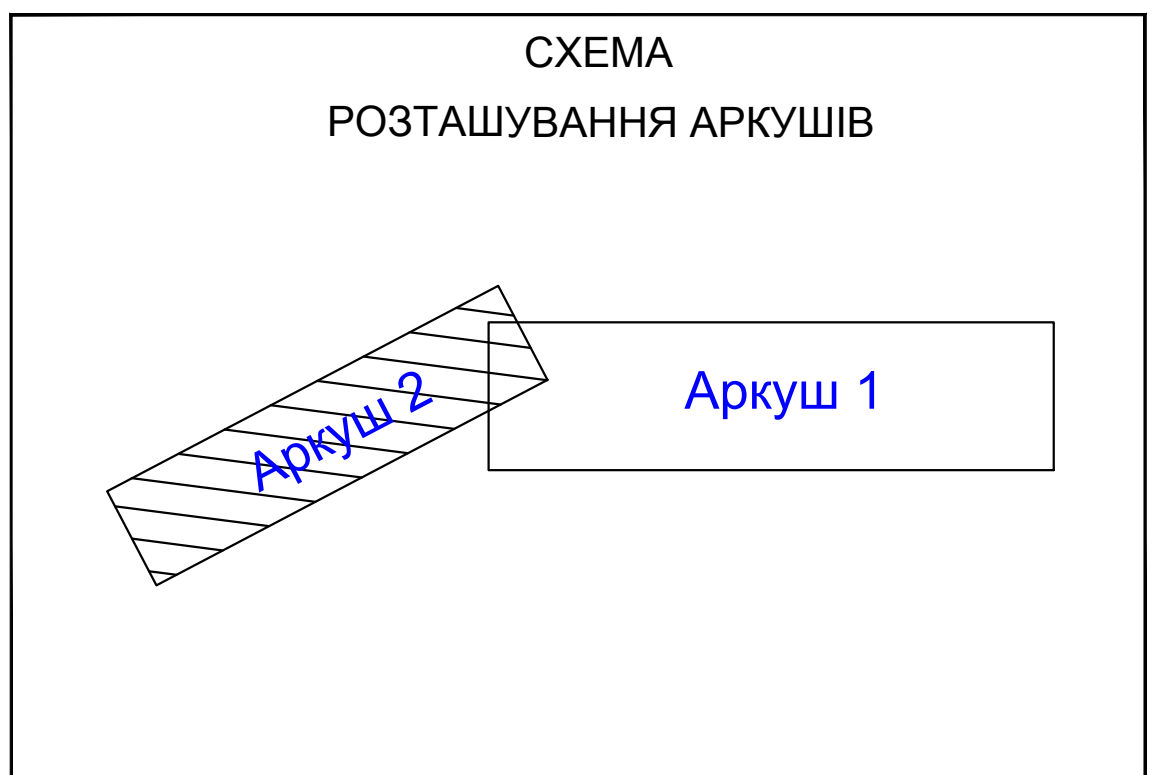


ДЕТАЛЬНИЙ ПЛАН ТЕРИТОРІЇ
призначеної для будівництва об'єкта "Нове будівництво ПС 500 кВ "Кремінська"
із заходами ПЛ 500 кВ Донбаська-Донська та ПЛ 220 кВ Кремінська-Ювілейна,
в Луганській області
Попаснянський район
Опорний план

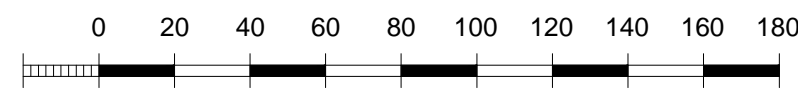
ОСНОВНІ ТЕХНІКО-ЕКОНОМІЧНІ ПОКАЗНИКИ			
Роз. №	Назва показника	Од. виміру	За проектом
1	Площа території в межах детального плану	га	107,0
	в тому числі:		
	- територія сільськогосподарського призначення (землі)	га	15,0375
	- інші території (автодороги, міктайові дороги, канали)	га	0,8806
	- територія зелених насаджень спец. призначення	га	65,6428
2	- лісовикрита територія	га	3,2090
	- територія зелених насаджень	га	22,2301
	Протяжність ПЛ 220 кВ в межах району	км	10,964

УМОВНІ ПОЗНАЧЕННЯ	
Іконичні	Назва
	Дорога а) з твердим покриттям б) ґрунтова
	Лісовикрита територія
	Частини
	Заболочені території
	Територія сільськогосподарського призначення
	Межа кадастрова земельної ділянки
	Повітряна лінія електропередачі високої напруги
	Водопровід
	Огорожа
	Підземний кабель зв'язку
	Відмітка поверхні ґрунту
	Увіс
	Струм, річка
	Водойма
	Межа охоронної зони
	Межа охоронної зони
	Межа прибережної смуги та смуги відведення каналу
	Межа району
	Межа території проектування

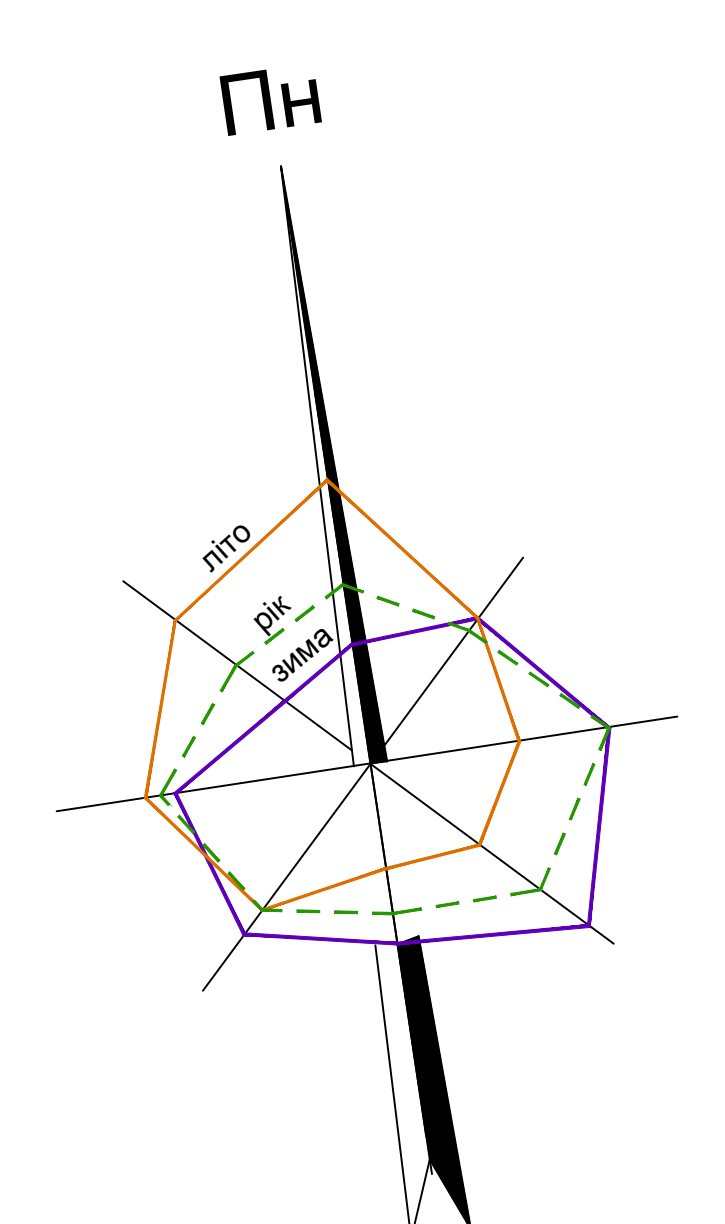



- П Р И М І Т К И
- Креслення мапи ГП розроблено за матеріалами топографічного знімання, виконаного ДП "Східгесінформ" в 2017 році.
 - Система висот - Балтійська система координат - 1963 року, суцільні горизонталі проведені через 1,0 м.
 - План іконичного використання території, поданий зі схемою іконичних планувальних обмежень.

МАСШТАБ 1 : 2000
в 1 см - 20 м



17007-Г.П			
Попаснянський район Луганської області			
Зм.	Вісн.	Арх.	Дат.
Кер.	АПБ	Ханенко	2017
Розроб.	Білош.	Філіпп	
Проектний план			ДП
			2
			22
			ДП



Попаснянський район
Кремінський район